



TETĀ REKUÁI
MOTENONDEHA
MINISTERIO DEL
INTERIOR

**Observatorio Nacional de
Seguridad y Convivencia Ciudadana**

TETĀ REKUÁI
GOBIERNO NACIONAL
Jajapo ñande raperã ko'ãga guive
Construyendo el futuro hoy

REPORTE ESTADÍSTICO

HECHOS PUNIBLES EN PARAGUAY

2014 - 2015



TETĀ REKUÁI
MOTENONDEHA
MINISTERIO DEL
INTERIOR

**Observatorio Nacional de
Seguridad y Convivencia Ciudadana**

TETĀ REKUÁI
GOBIERNO NACIONAL
Jajapo ñande raperā ko'āga guive
Construyendo el futuro hoy

DENUNCIAS DE HECHOS PUNIBLES SELECCIONADOS EN PARAGUAY 2014 – 2015

VARIACIONES PORCENTUALES DE HECHOS PUNIBLES SELECCIONADOS A NIVEL NACIONAL 2014 – 2015

DENUNCIAS DE HD

AÑO	TOTAL
2014	550
2015	565
VAR %	2,7%

DENUNCIAS DE RO (DOM. Y V.P.)

AÑO/TIPO	DOM.	V.P.	TOTAL
2014	937	1666	2603
2015	816	1653	2469
VAR %	-12,9%	-0,8%	-5,1%

DENUNCIAS DE RPM

AÑO	TOTAL
2014	950
2015	902
VAR %	-5,1%

DENUNCIAS DE RV

AÑO	TOTAL
2014	1088
2015	1051
VAR %	-3,4%

DENUNCIAS DE RM

AÑO	TOTAL
2014	3020
2015	2953
VAR %	-2,2%

VARIACIONES	
COLOR	VALORACIÓN
	Se registra aumento de por lo menos 1 (un) caso en relación al año anterior.
	Se registra igual cantidad de casos en ambos años (sin variación)
	Se registra disminución de por lo menos 1 (un) caso en relación al año anterior.



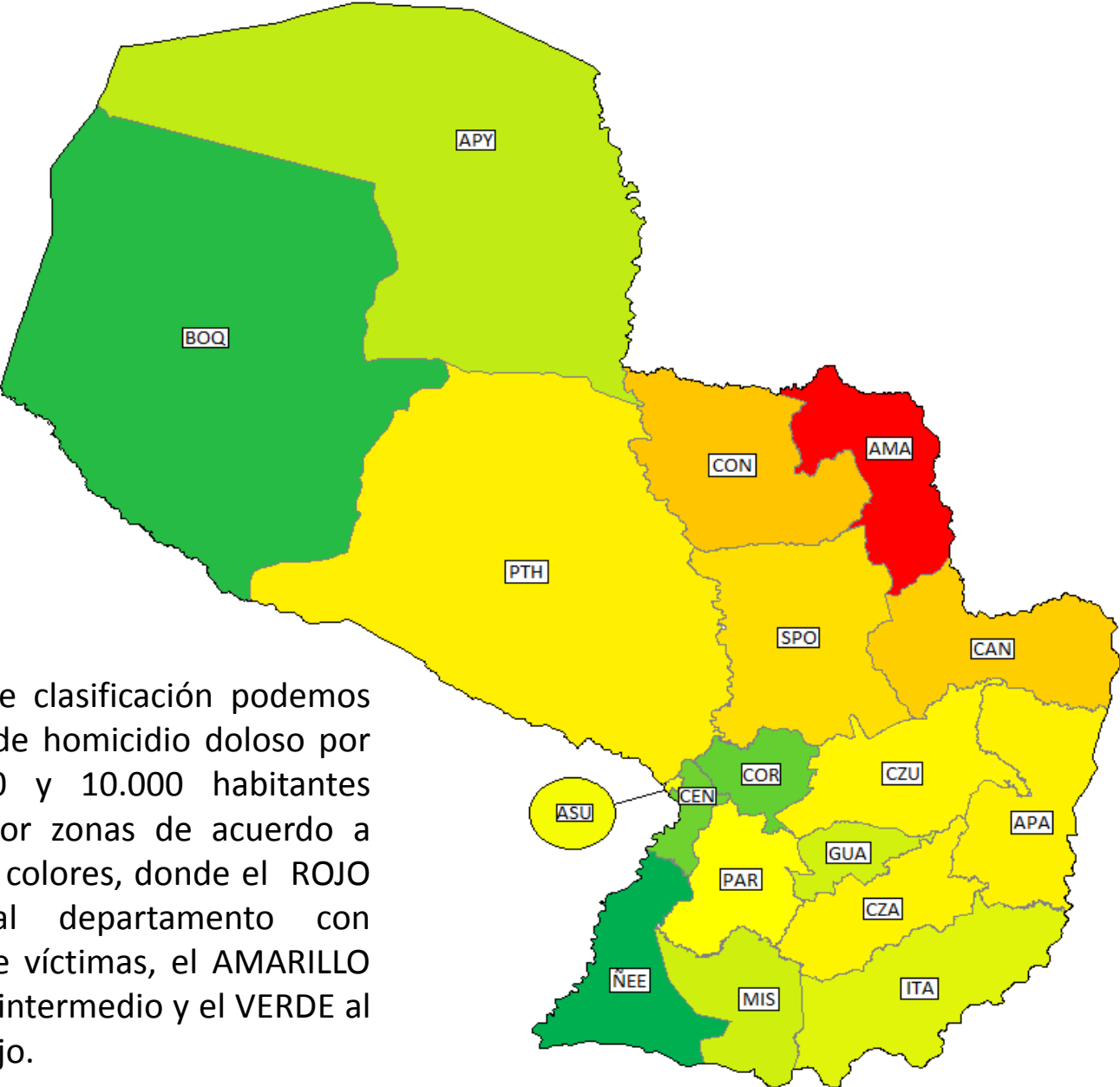
TETĀ REKUÁI
MOTENONDEHA
MINISTERIO DEL
INTERIOR

**Observatorio Nacional de
Seguridad y Convivencia Ciudadana**

TETĀ REKUÁI
GOBIERNO NACIONAL
Jajapo ñande raperã ko'ãga guive
Construyendo el futuro hoy

MAPAS SEMAFÓRICOS DE HECHOS PUNIBLES A NIVEL DEPARTAMENTAL 2015

MAPA SEMAFÓRICO DEPARTAMENTAL DE TASAS DE DENUNCIA DE HOMICIDIO DOLOSO (HD) 2015



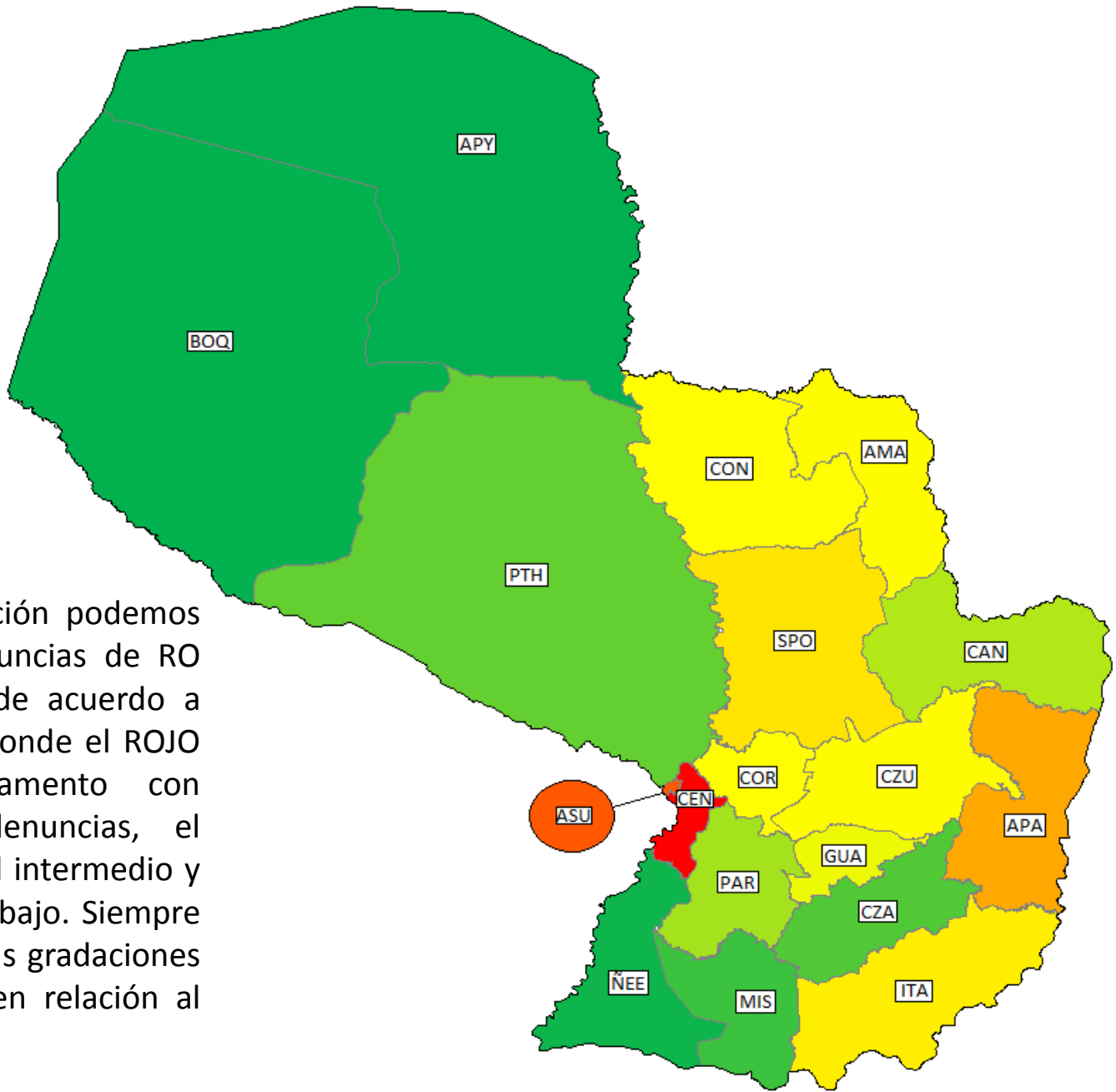
En la presente clasificación podemos ver las tasas de homicidio doloso por cada 100.000 y 10.000 habitantes distribuidas por zonas de acuerdo a una escala de colores, donde el ROJO representa al departamento con mayor tasa de víctimas, el AMARILLO al de un nivel intermedio y el VERDE al de un nivel bajo.

TASA DE DENUNCIAS DE HOMICIDIO DOLOSO 2015	
ZONA	TASA
AMA	84,93
CON	22,21
CAN	21,67
SPO	15,37
PTH	11,62
CZA	9,90
APA	9,36
CZU	8,02
ASU	5,86
PAR	5,84
ITA	5,17
GUA	5,01
MIS	4,94
APY(*)	4,60
CEN	2,65
COR	2,05
BOQ(*)	0,91
ÑEE(*)	0,00
(*)Tasa por 10.000 mil habs.	

Las tasas superiores a 10 homicidios por cada 100.000 habitantes son consideradas epidémicas por la Organización Mundial de la Salud (OMS)

MAPA SEMAFÓRICO DEPARTAMENTAL DE ROBO DE OBJETOS (RO) 2015

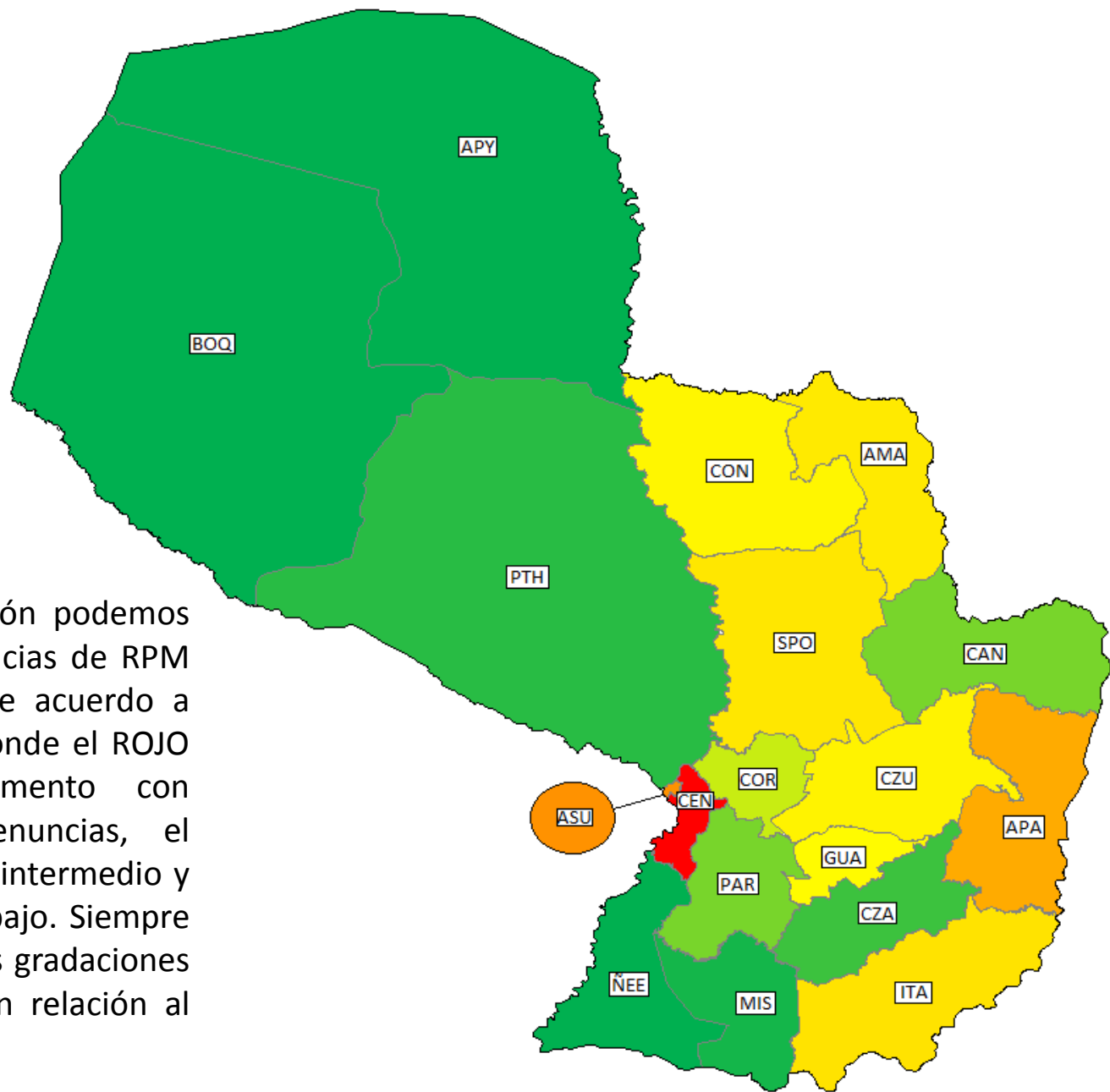
En la presente clasificación podemos ver la cantidad de denuncias de RO distribuidas por zonas de acuerdo a una escala de colores, donde el ROJO representa al departamento con mayor número de denuncias, el AMARILLO al de un nivel intermedio y el VERDE al de un nivel bajo. Siempre considerando las distintas gradaciones de los citados colores en relación al total de denuncias.



NÚMERO DE DENUNCIAS DE ROBO DE OBJETOS 2015		
ZONA	CANTIDAD	%
CEN	799	32,4%
ASU	549	22,2%
APA	319	12,9%
SPO	147	6,0%
ITA	118	4,8%
AMA	82	3,3%
CZU	80	3,2%
CON	76	3,1%
COR	73	3,0%
GUA	64	2,6%
CAN	48	1,9%
PAR	44	1,8%
PTH	27	1,1%
CZA	22	0,9%
MIS	16	0,6%
ÑEE	4	0,2%
BOQ	1	0,0%
APY	0	0,0%
TOTAL	2469	100%

MAPA SEMAFÓRICO DEPARTAMENTAL DE ROBOS PROTAGONIZADOS POR MOTOCICLISTAS (RPM) 2015

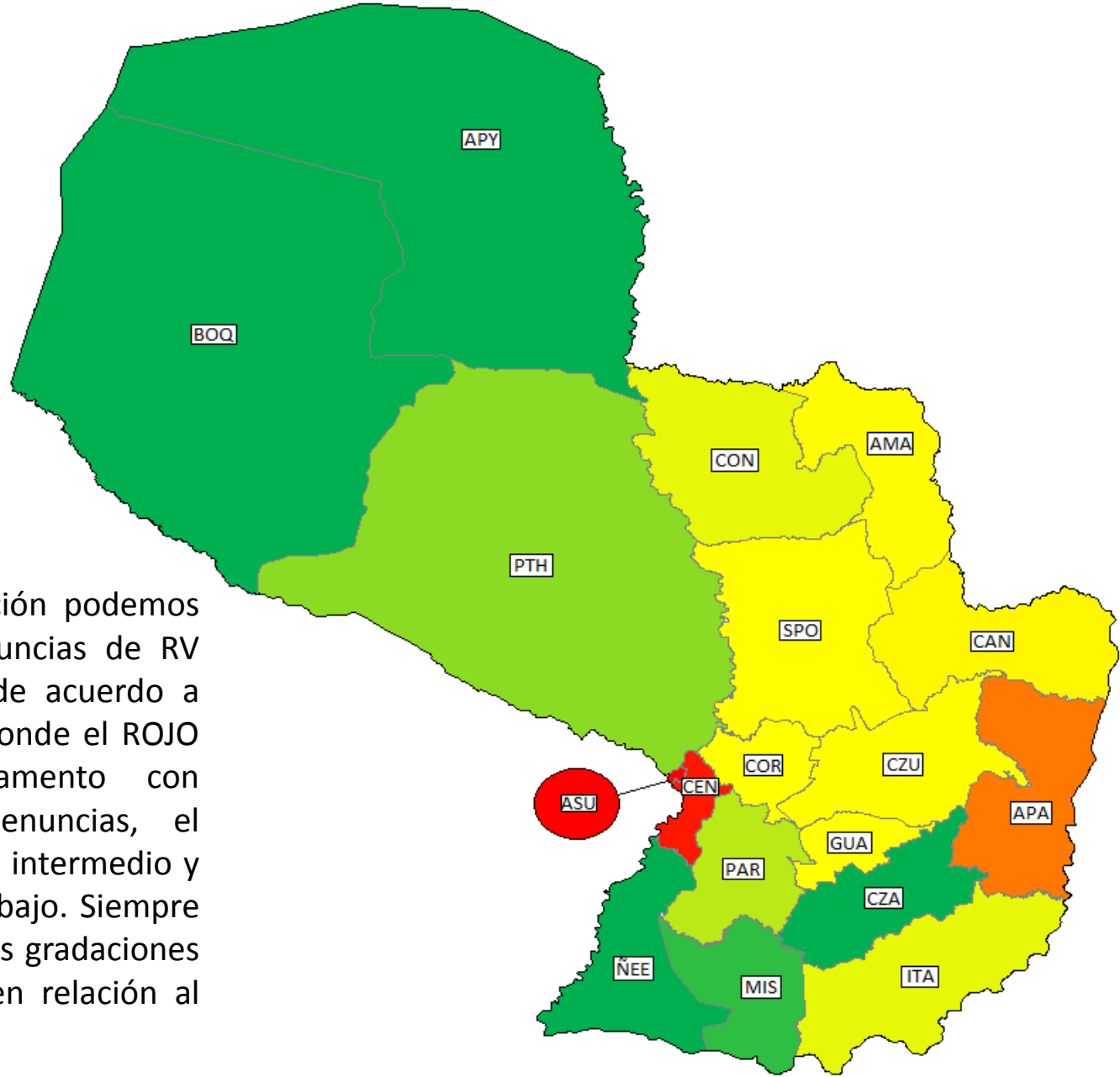
En la presente clasificación podemos ver la cantidad de denuncias de RPM distribuidas por zonas de acuerdo a una escala de colores, donde el ROJO representa al departamento con mayor número de denuncias, el AMARILLO al de un nivel intermedio y el VERDE al de un nivel bajo. Siempre considerando las distintas gradaciones de los citados colores en relación al total de denuncias.



DENUNCIAS DE ROBOS PROTAGONIZADOS POR MOTOCICLISTAS 2015		
ZONA	CANTIDAD	%
CEN	312	34,6%
ASU	148	16,4%
APA	120	13,3%
ITA	57	6,3%
SPO	53	5,9%
AMA	50	5,5%
CZU	39	4,3%
CON	36	4,0%
GUA	31	3,4%
COR	20	2,2%
CAN	12	1,3%
PAR	12	1,3%
CZA	6	0,7%
PTH	4	0,4%
MIS	2	0,2%
APY	0	0,0%
ÑEE	0	0,0%
BOQ	0	0,0%
TOTAL	902	100%

MAPA SEMAFÓRICO DEPARTAMENTAL DE ROBO VEHÍCULOS (RV) 2015

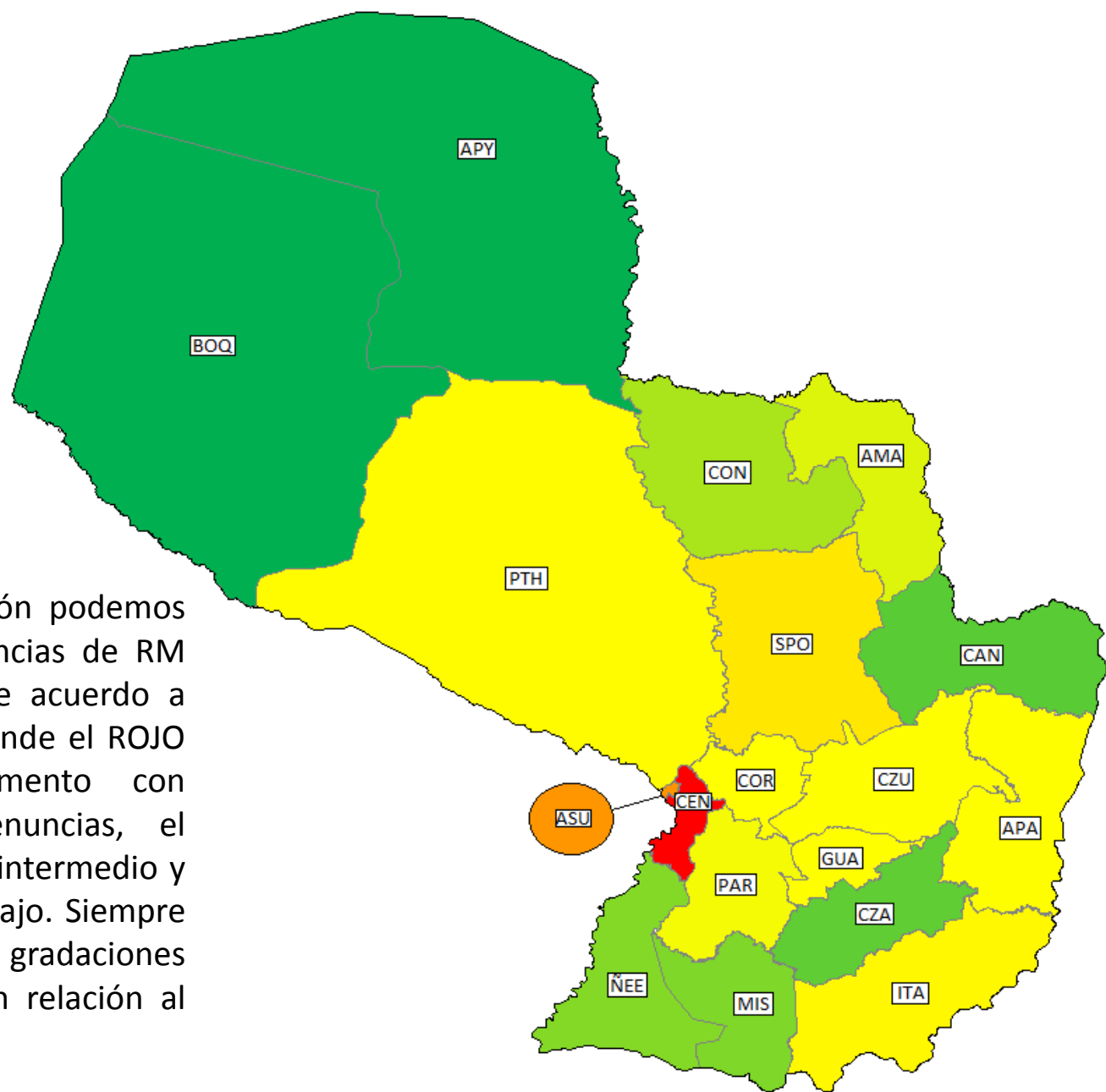
En la presente clasificación podemos ver la cantidad de denuncias de RV distribuidas por zonas de acuerdo a una escala de colores, donde el ROJO representa al departamento con mayor número de denuncias, el AMARILLO al de un nivel intermedio y el VERDE al de un nivel bajo. Siempre considerando las distintas gradaciones de los citados colores en relación al total de denuncias.



NÚMERO DE DENUNCIAS DE ROBO DE VEHÍCULOS 2015		
ZONA	CANTIDAD	%
ASU	396	37,7%
CEN	360	34,3%
APA	212	20,2%
CAN	18	1,7%
AMA	13	1,2%
CZU	11	1,0%
SPO	10	1,0%
GUA	7	0,7%
COR	6	0,6%
CON	5	0,5%
ITA	5	0,5%
PAR	4	0,4%
PTH	3	0,3%
MIS	1	0,1%
APY	0	0,0%
CZA	0	0,0%
ÑEE	0	0,0%
BOQ	0	0,0%
TOTAL	1051	100%

MAPA SEMAFÓRICO DEPARTAMENTAL DE ROBO DE MOTOCICLETAS (RM) 2015

En la presente clasificación podemos ver la cantidad de denuncias de RM distribuidas por zonas de acuerdo a una escala de colores, donde el ROJO representa al departamento con mayor número de denuncias, el AMARILLO al de un nivel intermedio y el VERDE al de un nivel bajo. Siempre considerando las distintas gradaciones de los citados colores en relación al total de denuncias.



DENUNCIAS DE ROBO DE MOTOCICLETAS 2015		
ZONA	CANTIDAD	%
CEN	1219	41,3%
ASU	558	18,9%
SPO	197	6,7%
ITA	122	4,1%
PTH	105	3,6%
CZU	95	3,2%
GUA	95	3,2%
APA	94	3,2%
COR	92	3,1%
PAR	85	2,9%
AMA	77	2,6%
CON	59	2,0%
ÑEE	46	1,6%
MIS	44	1,5%
CZA	33	1,1%
CAN	31	1,0%
APY	1	0,0%
BOQ	0	0,0%
TOTAL	2953	100%

REFERENCIAS

Distrito Capital y Departamentos	
APY	Alto Paraguay
AMA	Amambay
APA	Alto Paraná
ASU	Asunción/Metropolitana
BOQ	Boquerón
CAN	Canindeyú
CEN	Central
CON	Concepción
COR	Cordillera
CZA	Caazapá
CZU	Caaguazú
GUA	Guairá
ITA	Itapúa
MIS	Misiones
ÑEE	Ñeembucú
PAR	Paraguarí
PTH	Pte. Hayes
SPO	San Pedro

CÓDIGO	DESCRIPCIÓN
HD	Homicidio Doloso
RO	Robo de Objetos
DOM.	Robo Domiciliario de Objetos
V.P.	Robo de objetos en la Vía Pública
RM	Robo de Motocicletas
RPM	Robos Protagonizados por Motociclistas
RV	Robo de Vehículos



TETĀ REKUÁI
MOTENONDEHA
MINISTERIO DEL
INTERIOR

Observatorio Nacional de Seguridad y Convivencia Ciudadana

TETĀ REKUÁI
GOBIERNO NACIONAL
Jajapo ñande raperā ko'āga guive
Construyendo el futuro hoy

Elaborado por:

Lic. MSc. Leticia Bravard Moreno
Directora del Observatorio Nacional de
Seguridad y Convivencia Ciudadana

Abog. Javier Fernández Sosa
Funcionario del Observatorio Nacional de
Seguridad y Convivencia Ciudadana

Contacto e informes:

Chile 1002 esquina Manduvirá
Segundo Piso
Asunción – Paraguay

Teléfono: +595 21 4152213
onsc.py@gmail.com